

# FINAL CONFERENCE A story of interaction of nature, cultural heritage, and tourism in the manor parks

Project achievements by Nature Heritage Fund, PP4 Lina Jankauskienė

Eleja, 20.10.2022.

Interreg V-A Latvia – Lithuania Programme 2014-2020

Sustainable Integration of Novel Solutions into Cultural Heritage Sites/ NovelForHeritage , LLI-444









## 2 WALKING ROUTES FOR ŽAGARĖ MANOR PARK: **BROCHURES IN EN, LT, LV**



## Dendrological

Dvaru parkai neatsielami nuo dvaru sodvbu, kur ivairūs dvarviečiu pas-Drang pankan metalangkan indo evang boorgad, kur planus usan metang pas-tatal, kelan it nakat, tenekinai in zugalija sudaro veningusa arramabilus. Žagareje otvarviete ne kurtą kelesi ši vietos įvietą. Pirmasis dvaras, pir-klauses; Mikalogiji Svervėšiu, iminimas 1400 m. pagal archeologimius tyrtmus jis stovėjo Žveigačio kalno gyverwietėje, prie Veidės kalno. Dvaro vieta keitėsi augant Žagarės miesteliui, keičiantis dvarininkams. Šio parko, dabar oficialiai vadinamo Žagarės dvaro sodybos parku, va-karinė dalis suformuota XIX a. pirmoje pusėje, Rusijos imperatorienei Jekaterinai 1775 m. padovanojus šį dvarą savo meilužiui Platonui Zubo-vui. 1857 m. dvaras atiteko didikams Naryškinams, kurie XXX ir XX amžių sanduroje parka išplėtė iki dabartinio dvdžio.

Parkas 1898-1900 m. dvaro savininku Narvškinu buvo irengtas tuščiame lauke, įtraukiant nedidelį buvusio dvaro parką (dabar va a dalimi) Deja beweik nuo nat suki parkas buvo kelčiamas, augalija buvo naikinama ganant, šienaujant galvijų pašarams, skabant puošybai, kertant malkoms, nyko ir savaime, ir iki šioi nedaug pakitę išliko tik pavieniai pirminio parko elementai. 2013 metais Lietuvos Valstybės lėšomis buvo parengtas parko rekons

trukcijos projektas. Dauguma taku ir želdiniu atnaujinta 2021-2022 m. Parka šioje vietoje suprojektavo dendrologas Georg'as Friedrich'as Ferdinand'as Kuphaldt'as (gimė 1853 m. Piön, Schleswig-Holstein žemėje Vokietijoje, 1938 m. mirė ir palaidotas Berlyne, Vokietijoje, Laikomas žymiausiu Rusijos imperijos parkų kūrėju prieš Pirmąjį pasaulinį karą. G. Kuphaldt'as 34 metus dirbo Rygos miesto parkų direktoriumi. Sucv Adjaminar as 3-44 mices and vygos mices of parket providents of the projektavo Zaliaja Rygos miesto sistema, kurio sa funktirar šilko kil šiu diesu, įšpietė seniausis pygos Vermano parką (btv. Vērmanes dara) bei Rygos miškas parką (btv. Mēgaraks: vok. žaserwald), kilus Rygos parkus, Rumenes parką netoli Tukiumo, Ciravos parką netoli Liepojos ir Jürmalos parką Liepoloje. Dalyvavo planuojant bene visus tuometės Rusilos imperilos parkus.

Dabartinėje Rusijoje žinomiausi jo darbai - Žiemos rūmu ir Oranje (Lomonisov) parkai Sankt Peterburge, Nižniji Novgorde, Dagomyse prie Sočio, Carskoje Selo, Estijoje – Kadriorg'o parkais Taline, Kehtna, Lohu, Olustvere, Visusti, Poli (Oisu) parkai, Kitose šalyse – karališkujų dvary parkai Šarivkoje (netoli Charkovo, Ukrainoje) ir Blücherhof (Klock onan pakira sa mingerupati kanan k Arčiausiai Žagarės esantis G. Kuphaldt'o parkas - Eleios dvaro parkas Latvijoje, kurio projektas nebuvo pilnai įgyvendintas XIX-XX a., tačiau yra įgyvendinamas dabar. Aplankykite!

Žagarėje pagai G. Kuphaldt'o projektą plyname virš 70 ha plote buvo pasodinta apie 200 rūšių augalų. Tuo metu tai buvo antras pagai rūšių gausumą parkas Lietuvoje, nusileidžiantis tik Birutės parkui Palangoje



parkas išskirtinis, nes visi sumedėję parko augalai buvo pasodinti, sa Deja, iki šių dienų G. Kuphaldt'o projekto įgyvendinimo metu paso

tų augalų išliko nedaug. Rūšinė sudėtis nuo įkūrimo labai keitėsi: dėl niokojimo ir natūralių priežasčių (amžiaus, ligų ir kenkėjų) išnyko europiniai, sibiriniai ir pilkieji kėniai, vakarinės tujos, pilkosios pocūg popieržieviai beržai ir daug kitų rūšių. Kai kurie dabar parke augant augalai yra savaiminiai žuvusių medžių palikuonys, kai kurie augala buvo pasodinti nebe pagai pirminį projektą sovietmečiu parko teritori-joje veikusių žirgymo ir girininkijos darbuotojų rankomis.

Del visų šių priežasčių pirminė parko idėja per visą šimtmetį išsigimė ir 2013 m., pradėjus parko tvarkymo projekto rengimą, parkas buvo supro jektuotas iš naujo. Nors pirminio parko įkūrimo medžiaga neišlikusi, nau jojo projekto rengimo metu buvo itin kreipiamas dėmesys į dendrofiori asortimenta, atitinkanti naudotam G. Kuphaidt'o. Parke galite pamatyti daug jo laikais sodintų, dabar jau įspūdingus matmenis pasiekusių bukų. Tai vienas mėgstamiausių G. Kuphaldto augalų. Taip pat išsilaikė įvainų rūšių kievai ir liepos bei ąžuolai, juodųjų pušų bei maumedžių giraitės.

kamienų apimtimis išsiskiriančios kanadinės tuopos.





SUSIPAŽINKITE SU ŽAGARĖS DVARO SODYBOS PARKO AUGALAIS!

Interreg Latvija-Lietuva

> Didžiuoju žiediniu maršrutu nueisim abie 2,8 km, mažesniuoju - 1.8 km

PRIE DAUGELIO AUGALU RASITE INFORMACIJA APIE JU KILME IR SAVYBES RASKITE ATSAKYMUS | ŠIUOS KLAUSI Kuo skirlasi buko ir skrobio lanal Kodėl sidabrinis klevas pavadintas sidabriniu

 Iš kokio medžio dažniausiai gaminami muzikos instrumentu klavišai? Iš kokio medžio medienos pagaminta

Vienos operos scenal Kokla rūšis turi daugiau nel 2000 formu (veisliu)?

 Kokio lietuviško medžio mediena kiečiausia? Koks šio parko spygliuotis rudenį numeta spygli Kokio medžio kamienas tinkamiausias

burlaivių stiebams? Kokio medžio mediena Europoje panaudojama plačiausial?

Atsakète j visus klausimus? oveikiname! Esate tikri Žagarės dvaro parko medžių ekspertai!

## Tudor Style Architecture in Žagarė

Seniai, labai seniai... Tuudorai – Anglijos karalių dinastija vaidžiusi 1485–1603 m. Tuadorų architektina siejama su golikiniais pastalais pastatydas vidasti primesiems keurinems Tudorų monachanes nuo 1485 kir 1590 m. Tai buvo metas kai pilis, gainlaisa attenti kaimynų pagiusti skarlydami Alekaandro Duma lastorninus nuotykinius comanus. Tiudorų stiliaus atgimimas Jungtinėje Karalystėje išplito XIX a. pabaioje. Jis remėsi Anglijai būdinga viduramžių architektūra gyvarusia Tiudorų laikotarpiu. Madingas architektūros stilius paplito po pasaulį. ypač britų kolonijose. XVIII ir XIX amžių sandūroje romantizmo idėjų įtakoje Europoje buvo at-sigręžta į praeitį – viduramžius. Naujiems statiniams pasiteikti gotikos

elementai, imtos restauruoti pilys. Anglijos gotika šiuo periodu tapo įkvėpimo šaltiniu visoje Europoje ir jau nuo XVIII a. pab. Tiudorų stiliaus elementai buvo pasitelkiami kuriant viduramžių nuotaiką. XIX a. 2-oje pusėje buvo pabrėžiami mažiau įspūdingi Tiudorų periodo architektūros aspektai, kurie turėjo priminti kuklius namus, kaimo kotedžus. Tai rodė užsakovo išskirtinumą ir pasipriešinimą masinei pro-dukcijai. Neo Tiudorų stiliaus pastatai tai vėlyviausia XIX a. neogotikos raidos fazė, kurioje atsisakyta perteklinės puošybos, statiniai išsiskyrė

medžiagų tikrumu, aiškiomis konstrukcijomis ir dailidžių sukurtų ornamentų saikingumu. Vis daugiau apsišvietusių dvarininkų ar pramonės revoliucijos magna-tų rūpinosi savo darbuotojų buitimi. Dalis dvarų kaimų buvo perstatyti. Atgimė idiliškas karalienės Elžbietos laikų kalmas su naujais pažanglais planavimo ir sanitarijos sprendimais. Pastatai dažnai komponuoti

aplink želdinius ir tvenkinį. Siekla tapatintis su ganta. Tai derėjo su romantikų šūkiu "atgal gamtą". Pagaliai tai buvo gana svarus britų in-dėlis jarchitektūrą, nepraradęs aktualumo ir nūdienoje. Naujasis stilius su nostalgija kaimo vertybėms ir gamtai drąsiai žengė į XX a., bet vėliau pasiklydo betono ir stiklo džiunglėse.

Tiudorų stiliaus architektūros apraiškos gerai matomos Žagarėje. Kaip idliškas Anglijos vaizdelis išdygo šiauriausiame Lietuvos mieste? Cher-chez la femme... Grafas Georgijus Naryškinas daug laiko praleisdavęs Anglijoje, ten sutiko ir savo žmona Elizabeth Knight, Dalele Anglijos - to meto madingą architektūrinį stilių, pažangias idėjas – jis atkėlė į savo dvarą.


Žagarės dvaro sodyba priklausė Naryškinų šeimai nuo 1858 iki 1922 m. Tai viena didžiausių išlikusių dvanų sodybų Lietuvoje. Dvarą Dmitrijus Naryškinas įsigijo iš Aleksandro Zubovo ir neoklasieizmo stiliumi perstatęs rūmus pavertė juos prabangia rezidencija. Jo sūnus Georgijus Naryškinas toliau plėtojo dvaro statinius, ypač puoselėtas žirgynas. Jis su architekto E. Arden Minty pagalba, pagal Anglijos dvaruose perstatomu kaimu pavyzdžius. Žagarės dvare sukūrė idiliška tarnautoju kaime lj. Tik Žagarėje pastatai išdėstyti daug erdviau.



Žagarės dvaro rūmus supa įvairios paskirties s dybos pastatai, kurius se ryški angliškos neogotikos, vadinamojo neo-Tiudorų stiliaus (angl. Tudor Revival) įtaka. Šis stilius, bendrame XIX a. pab. istorizmo archi-tektūros kontekste, Lietuvoje nedažnas. Jo apraiškų galima pastebėti lau XIX a. 1-ole puséle statytuose romantizmo neogotikos statiniuose (pvz. rezidencinės Raudonės pilies 1854 m. rekonstrukcija pagal italų ekto Cezario Anikinio (1787-1861) projektą).

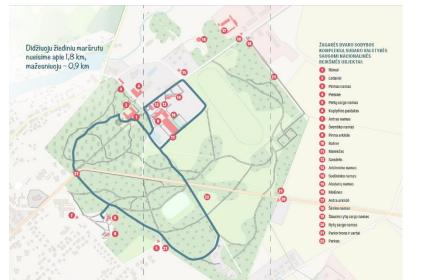
IŠ Žagarės dvaro sodybos pastatų galima spręsti, jog Naryškinai pasižy mėjo ne tik geru skoniu, bet ir domėjosi tuomet moderniais ūkininkavi mo metodais ir įvairiais amatais. Žagarės dvaro parke aplink centrinius růmus, kuriuose jsikůres Žagarės regioninio parko lankytojų centras, išsibarstęs Tiudorų stiliaus pastatų kompleksas susideda iš pieninės, arklīdės, maniežo ir ratinės, arklininko, šeriko, atudarių, šventiko namų, koplyčios, sargų namelių ir kitų objektų. Žagarės dvaro lankytojai gal ne tik apžiūrėti istorizmo stiliaus pastatus, bet ir Žagarės regionini parko lankytojų centro ekspozicijas. Smagios kelionėsi Kam po Georgi Kuphaldt'o parką, kam po XIX a. pab. Angliją, kam po vaikystės pasaki knyga, Visi atras ka pamaty

co vetorese (LU-444, NovelFortiertage) Projektus eviet ma galimybas, disayoti gamtas ir kultūras paveida bei tei partnerai. Jegavas ri sariveģijak, Latrijos biomolisių ir be saugemų irentorių direkcijos Žegeres audori



TIUDORŲ STILIAUS





## ON THE DENDROLOGICAL ROUTE YOU SHALL SEE 30 DIFFERENT VALUABLE TREES















# ON THE ARCHITECTURE ROUTE YOU SHALL SEE BEAUTIFUL TUDOR REVIVAL STYLE BUILDINGS 🔿 interreguese 💭















## EDUCATIONAL GUIDEBOOK FOR YOUNGSTERS OF ALL AGES INVITES TO EXPLORE THE NATURAL VALUES OF ŽAGARĖ MANOR PARK

Parkai – gamtos ar žmogaus kūriniai ?

Kada žmonėms prireikė parkų? Parkus žmonės kūrė jau prieš tūkstančius metų.

Nors senovės, netolimos praeities, dabarties parkai labai skiriasi išvaizda, prieiga

visuomenei, tačiau svarbiausias jų panašumas lieka – tai yra vieta gamtos ir žmo-

nių suartėjimui, žaluma greta mūsų būstų. Skiriasi tik masteliai: greta namų vals-

tiečiai sodindavo vieną kitą medį, o dvarininkai, pasikvietę žinomus architektus

ne tik rūmams statyti, bet ir jų aplinkai sukurti, isirengdavo prašmatnius parkus.

Lietuvoje išliko šimtai įvairaus dydžio ir būklės parkų. Nelikus savininkų į daugu-

mą parkų ėmė skverbtis natūrali gamta. Svetimžemiai medžiai po truputį nyks-

ta, nors dalis jų mūsų klimato sąlygomis gali plisti savaime. Todėl parkai yra lyg

varžydamiesi su vietinės dendrofloros rūšimis. Tik senuose parkuose aptinkami

kai kurie kadaise parkuose auginti žoliniai augalai. Oksmingus parkus pamėgo

paukščiai, šikšnospamiai, vabzdžiai ir kiti bestuburiai gyvūnai. Natūralios gamtos

sugrįžimas į senuosius parkus įdomus reiškinys, masinantis gamtininkus ir žadan-

Žagarės parkas – vienas didžiausiu ir vertingiausiu Lietuvoje. Kelio tarp Joniškio

ir Žagarės abiejose pusėse daugiau nei 70 hektarų plote įvairiais laikotarpiais pa-

sodinti želdiniai supa XIX amžiuje pastatytus vėlyvojo klasicizmo stiliaus rūmus.

Rūmų statybos laikotarpiu parkas buvo vientisas masyvas, aptvertas, jėjimas ir

Parkas pradėtas planuoti ir sodinti XVIII amžiuje, tačiau apie ši jo laikotarpi ži-

noma mažai. Dabar yra išlike keli šimtamečiai medžiai, tada parkas priklausė di-

įvažiavimas saugomas. Iki dabar išliko trys sargų nameliai.

tis daug atradimų.

dikams Zubovams.

saviti bandymu laukeliai, kur šiltesniu vietu medžiai ir krūmai bando isitvirtinti.





Recenzero: Jopen regionis particular direktoris denktoris. Mediagas Bičlinas, vytatoli ujecitkasi Medias Belikievi, Sanka Mithai, Gelet Abiteni, Litenov mokinų unformalingi bietmo cento Gantino ir edolgeis aglymo stepas metidolinka Banna Palsa. Redagavo Nipsija Daubajto Ritastareve ir makataro Parkus Johnis. Mostraakag austentis Ritastareve ir makataro Parkus Johnis. Natoraakag austentis Ritastareve in stepas tarbas Johnis.

So teldary paragets generalization pointing. Journ stagit generating degraums bilining parelise testimates Namofishettangita, Phayda satelanana pagentati samgit enang patek paterina paterina paterina balantian satelaka, data patakaga katangitangi margitara paterina. Japanana canasa marketi data paterina balantiana paterina patek paterina patek paterina paterina patek paterina balantiana. The paterina p



Lauvija-Lietuv Ingeringende järne hede	Latvija-Lietuva	
Turinys		
Pratarmé Kaip naudotis knyga?	4 5	
Parkai – žmogaus ar gamtos kūriniai? Kiek parke medžių? Medis iš arti Pavasaris parke Kas sunoksta rudenį?	14 31 47 64 80	(PA)
žali samanų patalai Žali samanų patalai Kerpės. Kvėpuokite pilnais plaučiais! Grybija Straubliuočiai – ne drambilai!	94 110 124 144	633
Boružių pamoka	157	





Parko atvirukas

tęskite rudenį, žiemą.

būtinas.

giausių ir sudarykite atvirukų komplektą.

Miestu senamiesčiuose ir vaizdingose gamtos vietose kartais irengiami stačia

kampiai rėmai, kuriuose pasirinkta kryptimi geriausiai matyti vietovę reprezen-

tuojantis vaizdelis. Paieškokite gražiausių Žagarės vaizdų, raskite dešimt įspūdin

Pasidarykite A3 formato kieto popieriaus arba kartono remeli ir tvirta ant žemės

pastatomą laikiklį, tarkim, trikojį. Rėmelį gali palaikyti ir draugas, tada laikiklis ne

Pro jį įvairiomis kryptimis ir atstumais stebėdami vaizdingas parko vietas, paieš

kokite geriausio kadro. Jį užfiksuokite fotokamera, telefonu. Įdomiausių aptiktų

vaizdų komplektą pasiūlykite regioninio parko darbuotojams arba paskelbkite

socialiniuose tinkluose, pažymėdami grotažymėmis. Gal i jūsu išrinktus vaizde-

lius jau yra atkreipę dėmesį parkotyrininkai ir kraštovaizdžio specialistai? Paieška:

Georgan Frydrichas Ferdinandas Kaplaklas (183–1938) – vienas žymisauju parkų kieliųs, Rinosų menejine, vietus – Linijos Republikojs kauktolinjos Gime madyrojo balimosį mankai dieninktys katiniskystes matykoje fatistine. Viskistijos oni impestorklikojos obinitinystes matykoje parkisjo paržadi katiniskystes tatilau, no 1878 metų parakljo kuriti irgyvendinti parkų projektus savanaikškai. Budamas 27 metų parakljo kuriti irgyvendinti parkų projektus savanaikškai. Budamas 27 metų parakljo kuriti irgyvendinti parkų projektus savanaikškai. Budamas 27 metų, mistas aktod bamas ir ninus. Pet 4 daba metus jis neatpažijatamai pakeltė dabartinę Lativjos sostins, Simpoljektus čalių įši kytos metas sistemų. Riskai dai daba greta ši dabirtinų pastatų ar ima adormovo ne atkinis parkta ar skorens, o supingė želfinios į vieningų žaliųji mieto karkas. K. Kapidaltas suktais e Parkande kaujų kalių įsingi. Praisijos Parkingis Pagisos.





Keletą valandų praleidę parke, pajustle jo atmodera, Apsilankę G. Kuphaldho elsopotojoje daugias sutinosite apie parko kirmą. Staeskite juskologi parko vislikoje ir surektie kolausių, "Arnogau ir nutonilos gantos balamas parke". Itiakodari notis visi okuriai parkus kriskų katikis ju parkitinis, hankisjosi Kodd snosi visi katikais taugianum. Kodėl parkat hvarkomi įr prižinimir. Kode snosi markai atkuriam ir lankusija parkitis parkitis katikis ir parkitis. A sina snosmo, misi katikaistį žaganta parkie ir katikais ir parkitis katikais rodo niepertrintos ir impantektosi? A se sname parka egotyvenus įrektai vertingene už subliuliais dilgėtes? Gal jama atrodo prielingai? Visis teiginius pagrįkite augumentais ir faktais:

Kokius G. Kuphakito sukurtus parkus žinote? Kuriuos jų teko aplankyti? Kodėl parkų kolėjai neodina medžių taip lyg miške? Kaip jie išdesto medžius? Kas yra melis vienilius? Kas yra dekoratyvinė medžio, krūmo forma?



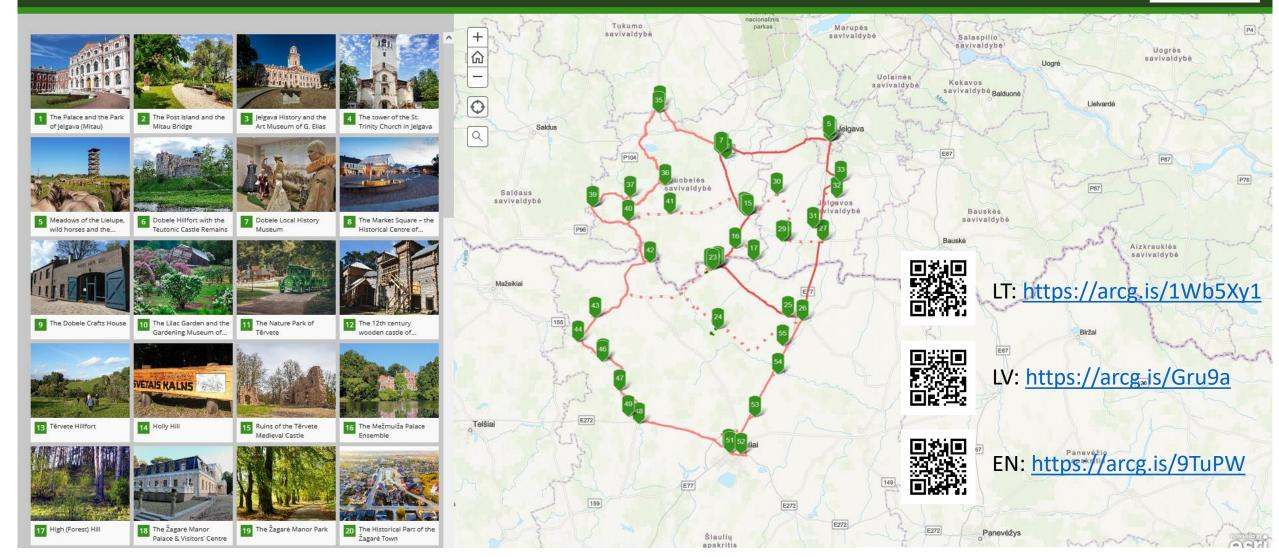
## TRAVEL ROUTE FOR ACTIVE TRAVELLERS "THE CIRCLE OF HERITAGE"



### Cultural tourism route through Western Semigallia "The Circle of Heritage"

The main route is shown as a solid red line, extended route in solid pink line, optional sections in pink dotted line, nature trails in green dotted line. This web mapping application has been produced with the financial assistance of the European Union. The contents of this web mapping application has been produced with the financial assistance of the European Union. The contents of this web mapping application are the sole responsibility of Nature Heritage Fund and can under no circumstances be regarded as reflecting the position of the European Union.





## **TRAVEL ROUTE FOR ACTIVE TRAVELLERS "THE CIRCLE OF HERITAGE": BROCHURES IN EN, LT, LV**



#### LIETUVOS PUSĖJE



#### **VELGAICIO KALNAS** Piliakalnis įrengtas ant Žagarės ozo, Švėtės

ANKYTOJU CENTRAS /ėlyvojo klasicizmo stiliaus Žagarės dvaro rūmai pastatyti XIX a. viduryje. Rūmai pritaikyti Žagarės ir piliakalnio forma – keturkampė trapecija, su regioninio parko lankytojų centrui ir gamtos moky grioviais ir terasomis (baltai mėgo ovalo formą). klai. Lankytojų centre galima apžiūrėti interaktyvia ekspozicija "Dolomito slėpiniai", taip pat medžioklės trofėjų, senienų ir kitas ekspozicijas, užsisakyti edukacines naslaurtas ir ansistoti garės ar Aukštadvario) dvaras minimas nuo 1495 m. Piliakalnis lietuvių kunigaikščio Žvelgaičio vardu



#### AGARES DVARO DARKAS Net 70 ha ploto parkas sudarytas iš dvieju dalju.

Vakarinė dalis, esanti prie rūmu, suformuota grafu **REKREACINE ZONA** Zubovu laikais - XIX a pirmoje pusėje Naujoji parko dalis suformuota 1898-1900 m. pagal žymaus dendrologo Georgo Kuphaldto (1853-1938) projektą. Jis lygiame dirbamos žemės lauke įrengė anglišką peizažinį parką. Parke buvo pasodinta daugiau negu 200 medžių ir kitų augalų rūšių. Vaikščiodami parko keliais ir takeliais lankytojai gali susipažinti su įvairiais medžiais ir želdynais, pakeliui aplankyti atokvénio vietose dvaro sodvbos pastatus ir memorialinius obiektus



AGARÉS MIESTO ISTORINÉ DALIS Žagarė (Sagera) rašytiniuose šaltiniuose pirmą kar-

tą paminėta 1253 m. Miestas nuo seno turėjo dvi savarankiškas dalis: Senosios Žagarės (kairiajame ėtės krante) ir Naujosios Žagarės (dešiniajame Švėtės krantel miestelius su savo bažnyčiomis, inagogomis, kapinėmis, turgaus aikštėmis. Abi dalys XIX a. pabaigoje susiliejo į vieną miestą, kurio pagrindinės gatvės sueina į dvi turgaus aikštes abipus Švėtės upės.





pavadintas tik XX a. pirmoje pusėje.

RAKTES PILIAKALNIS

AKTUVES KALNAS

Keliaudami 6,7 km ilgio taku susipažinsite su nuostabaus grožio Mūšos tyrelio aukštapelke, kairiaiame krante. Greičiausiai, pili statė vokiečiai noredami isitvirtinti naujose žemėse. Tai patvirtina aplankysite Miknaičių ežerą, Tyrelio mišką, Tyrelio akmenį, Lietuvos partizanų stovyklos vietą. Mūšos ne tik radiniai, kurie yra ne baltiškos kilmės, bet tyrelio pažintinis takas įtrauktas į Lietuvos rekordų knyga kaip ilgiausias medinis takas pelkėje. Tako Árcheologai nustaté, kad piliakalnis greičiausiai yra pradžioje įrengta poilsiavietė su pavėsine, laužavie-XVI-XVIII a. dvarvietė, įrengta XIII a. nejtvirtintos te, informacija lankytojams. Take prašome laikytis gyvenvietės vietoje. Žagarės (vėliau Senosios Žarimties, nerúkyti.



AGARES OZO PAZINTINIS TAKAS IR 3,6 km ilgio takas vingiuoja per Žagarės oza ir





#### Dešiniajame Švėtės krante stovėjo Raktės pilis, j kurią 1284-1285 m. atsikėlė Ordino spaudimo JONIŠKIO ISTORIJOS IR

neatlaikę žiemgaliai iš Tervetės pilies. Po keleto metų jais pasekė ir žiemgaliai iš Duobelės pilies. Vis KULTŪROS MUZIEJUS tik 1289 m. žiemgaliai buvo priversti palikti pilj ir Muziejuje ir jo padaliniuose veikia nuolatinės ekspozicijos, pristatančios Joniškio krašto archeologijos ir pasitraukti į paskutinį prieglobstį savo žemėse - Sidabre. Raktės pilis buvo sudeginta ir nebeatstatyta. istorijos, etnografijos ir meno paveldą. Viena ekspozi-Vėlesniais laikais ant piliakalnio buvo įkurtos Naucija skirta žiemgalių genties kultūrai. Muziejus plėtoja josios Žagarės katalikų kapinės. Senojoje kapinių edukacinę ir kultūrinę veiklą, organizuoja ekskursijas dalyje (ant piliakalnio) stovi Raktuvės koplyčia. ir ekspedicijas



#### Dvaras žavi autentiškumu. Išlikę XIX a. pab. statyti dvaro rūmai, ledainė, rūsys ir garo malūno pastatas, parko fragmentai. Dvare vyksta kultūros ir meno renginiai, veikia nuolatinė paveikslu paroda, suteikianti dvarui bohemiška atspalvi



Saulės (Šiaulių) mūšis įvyko 1236 m. rugsėjo 22 d. tarp lietuvių ir Kalavijuočių ordino kariuomenių. Kalavijuočių ordinas patyrė pralaimėjimą po kurio neatsigavo ir 1237 m. buvo prijungtas prie galingesnio Vokiečių (Kryžiuočių) ordino. Tiksli mūšio vieta iki šiol nėra aiški. Pagal vieną iš hipotezių, mūšis įvyko ties Mūšos ir Tautinio upių santaka, todėl Jauniūnų kaime pradėtas statyti mūšio atminimui skirtas memorialas.

#### KALNELIO PILIAKALNIS (SIDABRÊ Eiliuotoje Livonijos kronikoje Sidabrė minima kaip

paskutinioji žiemgalių pilis, kurią Livonijos ordino kariuomenė sunaikino 1290 m. Dalis pilėnų kartu su kryžiuočiais iškeliavo į Mintaują (Jelgavą), kita dalis žiemoaliu pasitraukė į Lietuva, kur kartu su lietuviais, tesé kova prieš Livonijos ordina. Dabar piliakalnvie



Kairiajame Kulpės krante stūksantis Jurgaičių piliakalnis tapatinamas su Kulių pilimi, kurią 1348 m. sudegino kryžiuočiai. Ilgus metus kalnas stovėjo plikas. XIX a. viduryje ant piliakalnio imta statyti kryžius, o XX a. pradžioje Kryžių kalnas tapo gausiai lankoma sakraline vieta. 1993 m. čia lankėsi popiežius Jonas Paulius II. Šiandien piliakalnis laikomas Lietuvos katalikų šventove, kurią kasmet aplanko tūkstančiai piligrimų ir turistų.



#### SALDUVĖS PILIAKALNIS

Salduvės (Žuvininkų) piliakalnis stūkso Šiaulių miesto rytiniame pakraštyje. Čla stovėjo galinga medinė pilis XIII-XV a. saugojusi Lietuvą nuo Kalavijuočių ir Kryžiuočių (Vokiečių) ordinų puldinėjimų iš šiaurės. Siandien piliakalnis yra Šiaulių miesto gyventojų ir turistų lankoma vieta, čia vyksta miesto šventės.



#### BALTU KULTÜROS PAŽINIMO CENTRAS "BAI TU KELIAS"

Interaktyvaus centro "Baltų kelias" tikslas – skatinti keliautį ir pažinti baltų genčių kultūros ir gamtos pavelda. Cia siuolaikinėmis technologijomis, eksponatu kopijomis, edukacinėmis veiklomis pristatoma baltų genčių istorija, kultūra ir gyvensena.



SIAULIU ISTORIJOS MUZIEJUS Šiuplaikiškos muziejaus ekspozicijos supažindina su Siaulių krašto istorija, archeologija ir etnografija. Ekspozicijas papildo edukacinės erdvės. Lankytojų grupės gali užsisakyti įvairias edukacijas, muziejuje taip pat vyksta parodos ir renginiai.



Kuršėnuose jau XIV a. buvo Lietuvos didžiojo kunigaikščio dvaras. Nuo 1630 m. iki 1940 m. Kuršėnu dvarą valdė Gruževskių giminė. Dabartinius medinius dvaro rūmus 1811 m. pastatė meistraj iš Rytų Prūsijos. Šiuo metu dvaro rūmuose veikia Šiaulių rajono savivaldybės etninės kultūros ir tradicinių amatu centras. Rūmus supa XIX a. viduryje sukurtas angliško stiliaus parkas. Dvarą su miesto centru

jungia pėsčiųjų tiltas per Ventos upę. Tai populiari asivaikščiojimų vieta.



ILÈNU PILIAKALNIS

Šalia Kuršėnų, kairiame Ventos krante stūksantis Jurakalnis - gamtiniu požiūriu idomi vieta. Keliaudapiliakalnis galimai buvo XIII a. šaltiniuose minimos mi pažintiniu taku galėsite tyrinėti ergzines reliefo ziemgalių Silenės zemės centras. Salia piliakalnio apformas (atragi, griovas ir raguvas, kuriose trykšta šaltikta senovės gyvenvietė, netoliese rastas kapinynas. Piliakalnis buvo gyvenamas iki XIV a. pr. Sovietmečiu dalis kalvos šlaitų suniokoti kasant žvyra, tačiau viliakalnio aikštelė išliko nepaliesta.



REKCIU PILIAKALNIS Piliakalnis stūkso vaizdingoje vietoje, dešiniajame Ventos krante. Šalia aptikta priešpilio gyvenvietė. Žmonės čia gyveno iki XIV a. Apie piliakalnį pasakojamos jvairios legendos. Ilgainiui piliakalnis tapo aplinkinių gyventojų susiėjimų ir švenčių minėjimo vieta.



PAPILES I PILLAKAL NIS

nyje buvo jrengtos kapinės.

JURAKALNIO ATODANGA IR

**APZVALGOS BOKŠTAS** 

LANKYTO, ILI CENTRAS

gamtos garsais

Ventos regioninis parkas išskirtinis juros geologinio

periodo gyvūnų liekanomis. Moderniame lankytojų

centre jrengta speciali ekspoziciju salė su dinozau-

informaciniais terminalais ir stendais bei atkuriamais

rų laikus menančiais eksponatais, interaktyviais

Piliakalnis įrengtas kalvų grandinėje kairiajame Ven-

AKMENĖS KRAŠTO MUZIEJUS Muziejuje eksponuojamos fosilijos, didžiausia Lietuvoje dieninių drugių kolekcija, tautodailės dirbiniai ir

Papilės kapinyno radiniai. Taip pat galėsite pasigrožė ti gyvais tropiniais drugiais. Turistų grupėms siūlomi edukaciniai uzsiemimai



#### **UOKAVOS PILIAKALNIS** OKAVOS KALNAS)

Nuošalioje pelkėtais miškais apjuostoje vietoje stūksantis paslaptingas Luokavos piliakalnis datuojamas l tükstantmečiu po Kr. – II tükstantmečio po Kr. pradžia. Rašytiniuose šaltiniuose čia stovėjusi pilis neminima. Rytinėje piliakalnio papėdėje aptikta senovės gyvenvietė i vakarus nuo piliakalnio buvo XI-XIII a senkanis (sunaikintas). XIX-XX a. dalis piliakalnio aikštelės ir slaitų nuardyti kasant žvyrą.



🕽 Interreg 🖸 Latvija-Lietuva



## Kultūrinio turizmo maršrutas po Vakary Žiemgalą Paveldo žiedas







6





## Thank you for attention!

Lina Jankauskienė

Project manager Nature Heritage Fund, PP4 I.jankauskiene@gpf.lt

Interreg V-A Latvia – Lithuania Programme 2014-2020

Sustainable Integration of Novel Solutions into Cultural Heritage Sites/ NovelForHeritage , LLI-444







